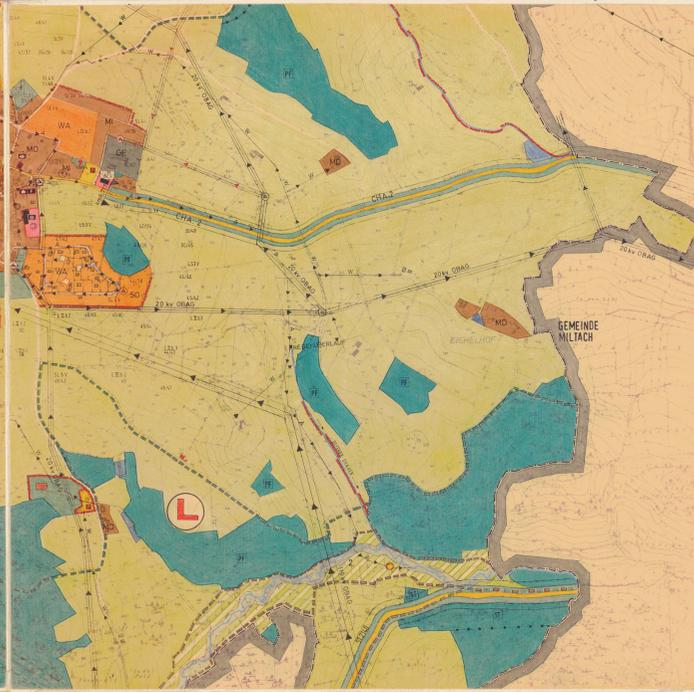
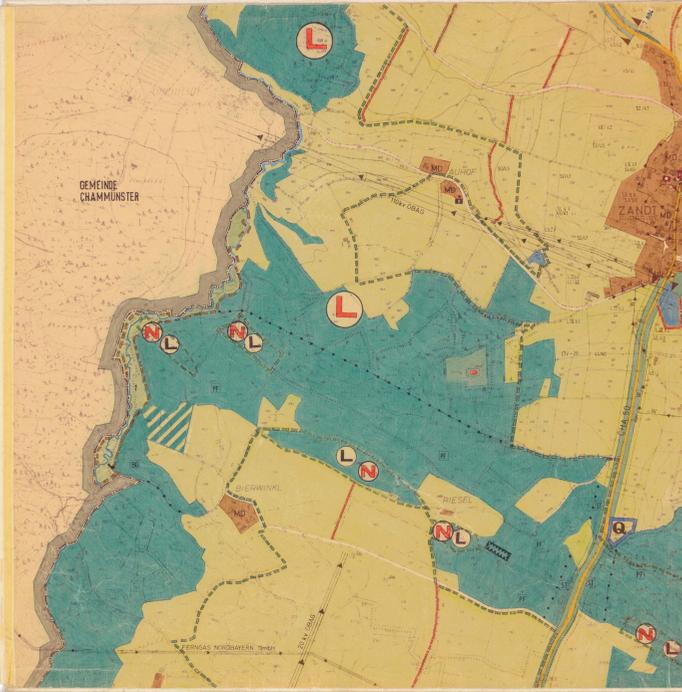
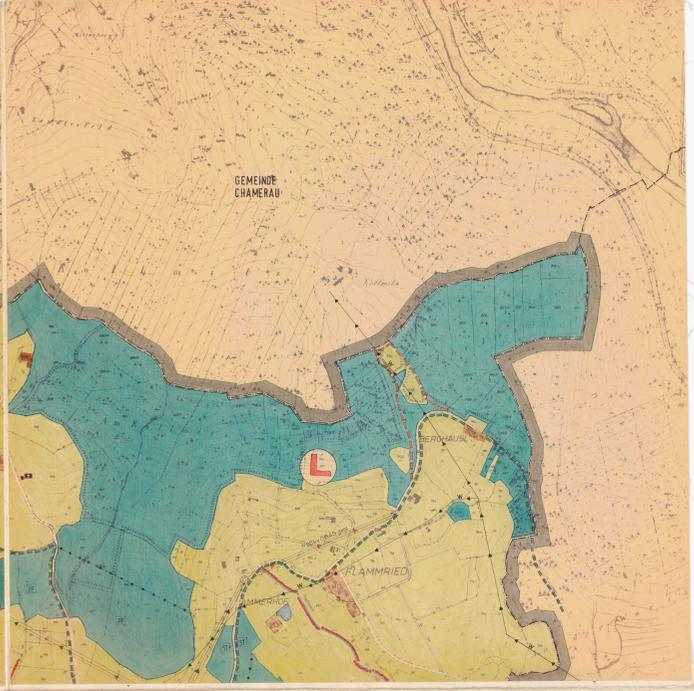
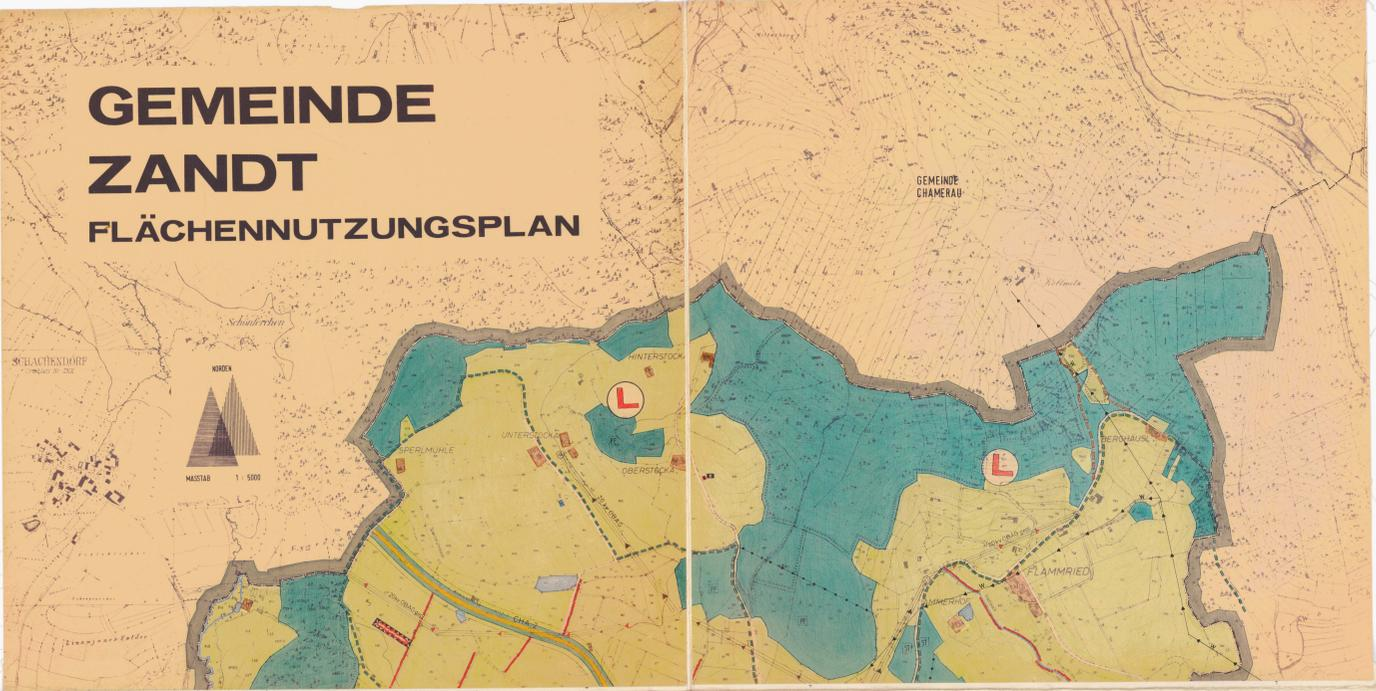


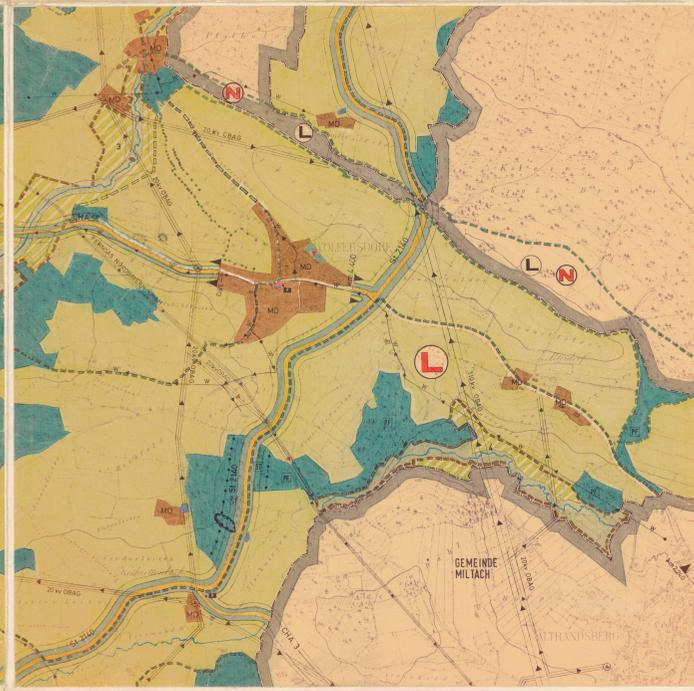
GEMEINDE ZANDT FLÄCHENNUTZUNGSPLAN



ZEICHENERKLÄRUNG

ART DER BAULICHEN NUTZUNG

	WONDLAND (W)	ALLEMANT VERKEHRT (V)		GEWERBEBEIT (G. 1)
	WONDLAND (W. 1)	GEWERBEBEIT (G. 2)		WONDLAND (W. 2)
	WONDLAND (W. 3)	WONDLAND (W. 3)		WONDLAND (W. 3)
	WONDLAND (W. 4)	WONDLAND (W. 4)		WONDLAND (W. 4)
	WONDLAND (W. 5)	WONDLAND (W. 5)		WONDLAND (W. 5)
	WONDLAND (W. 6)	WONDLAND (W. 6)		WONDLAND (W. 6)
	WONDLAND (W. 7)	WONDLAND (W. 7)		WONDLAND (W. 7)
	WONDLAND (W. 8)	WONDLAND (W. 8)		WONDLAND (W. 8)
	WONDLAND (W. 9)	WONDLAND (W. 9)		WONDLAND (W. 9)
	WONDLAND (W. 10)	WONDLAND (W. 10)		WONDLAND (W. 10)
	WONDLAND (W. 11)	WONDLAND (W. 11)		WONDLAND (W. 11)
	WONDLAND (W. 12)	WONDLAND (W. 12)		WONDLAND (W. 12)
	WONDLAND (W. 13)	WONDLAND (W. 13)		WONDLAND (W. 13)
	WONDLAND (W. 14)	WONDLAND (W. 14)		WONDLAND (W. 14)
	WONDLAND (W. 15)	WONDLAND (W. 15)		WONDLAND (W. 15)
	WONDLAND (W. 16)	WONDLAND (W. 16)		WONDLAND (W. 16)
	WONDLAND (W. 17)	WONDLAND (W. 17)		WONDLAND (W. 17)
	WONDLAND (W. 18)	WONDLAND (W. 18)		WONDLAND (W. 18)
	WONDLAND (W. 19)	WONDLAND (W. 19)		WONDLAND (W. 19)
	WONDLAND (W. 20)	WONDLAND (W. 20)		WONDLAND (W. 20)
	WONDLAND (W. 21)	WONDLAND (W. 21)		WONDLAND (W. 21)
	WONDLAND (W. 22)	WONDLAND (W. 22)		WONDLAND (W. 22)
	WONDLAND (W. 23)	WONDLAND (W. 23)		WONDLAND (W. 23)
	WONDLAND (W. 24)	WONDLAND (W. 24)		WONDLAND (W. 24)
	WONDLAND (W. 25)	WONDLAND (W. 25)		WONDLAND (W. 25)
	WONDLAND (W. 26)	WONDLAND (W. 26)		WONDLAND (W. 26)
	WONDLAND (W. 27)	WONDLAND (W. 27)		WONDLAND (W. 27)
	WONDLAND (W. 28)	WONDLAND (W. 28)		WONDLAND (W. 28)
	WONDLAND (W. 29)	WONDLAND (W. 29)		WONDLAND (W. 29)
	WONDLAND (W. 30)	WONDLAND (W. 30)		WONDLAND (W. 30)
	WONDLAND (W. 31)	WONDLAND (W. 31)		WONDLAND (W. 31)
	WONDLAND (W. 32)	WONDLAND (W. 32)		WONDLAND (W. 32)
	WONDLAND (W. 33)	WONDLAND (W. 33)		WONDLAND (W. 33)
	WONDLAND (W. 34)	WONDLAND (W. 34)		WONDLAND (W. 34)
	WONDLAND (W. 35)	WONDLAND (W. 35)		WONDLAND (W. 35)
	WONDLAND (W. 36)	WONDLAND (W. 36)		WONDLAND (W. 36)
	WONDLAND (W. 37)	WONDLAND (W. 37)		WONDLAND (W. 37)
	WONDLAND (W. 38)	WONDLAND (W. 38)		WONDLAND (W. 38)
	WONDLAND (W. 39)	WONDLAND (W. 39)		WONDLAND (W. 39)
	WONDLAND (W. 40)	WONDLAND (W. 40)		WONDLAND (W. 40)
	WONDLAND (W. 41)	WONDLAND (W. 41)		WONDLAND (W. 41)
	WONDLAND (W. 42)	WONDLAND (W. 42)		WONDLAND (W. 42)
	WONDLAND (W. 43)	WONDLAND (W. 43)		WONDLAND (W. 43)
	WONDLAND (W. 44)	WONDLAND (W. 44)		WONDLAND (W. 44)
	WONDLAND (W. 45)	WONDLAND (W. 45)		WONDLAND (W. 45)
	WONDLAND (W. 46)	WONDLAND (W. 46)		WONDLAND (W. 46)
	WONDLAND (W. 47)	WONDLAND (W. 47)		WONDLAND (W. 47)
	WONDLAND (W. 48)	WONDLAND (W. 48)		WONDLAND (W. 48)
	WONDLAND (W. 49)	WONDLAND (W. 49)		WONDLAND (W. 49)
	WONDLAND (W. 50)	WONDLAND (W. 50)		WONDLAND (W. 50)
	WONDLAND (W. 51)	WONDLAND (W. 51)		WONDLAND (W. 51)
	WONDLAND (W. 52)	WONDLAND (W. 52)		WONDLAND (W. 52)
	WONDLAND (W. 53)	WONDLAND (W. 53)		WONDLAND (W. 53)
	WONDLAND (W. 54)	WONDLAND (W. 54)		WONDLAND (W. 54)
	WONDLAND (W. 55)	WONDLAND (W. 55)		WONDLAND (W. 55)
	WONDLAND (W. 56)	WONDLAND (W. 56)		WONDLAND (W. 56)
	WONDLAND (W. 57)	WONDLAND (W. 57)		WONDLAND (W. 57)
	WONDLAND (W. 58)	WONDLAND (W. 58)		WONDLAND (W. 58)
	WONDLAND (W. 59)	WONDLAND (W. 59)		WONDLAND (W. 59)
	WONDLAND (W. 60)	WONDLAND (W. 60)		WONDLAND (W. 60)
	WONDLAND (W. 61)	WONDLAND (W. 61)		WONDLAND (W. 61)
	WONDLAND (W. 62)	WONDLAND (W. 62)		WONDLAND (W. 62)
	WONDLAND (W. 63)	WONDLAND (W. 63)		WONDLAND (W. 63)
	WONDLAND (W. 64)	WONDLAND (W. 64)		WONDLAND (W. 64)
	WONDLAND (W. 65)	WONDLAND (W. 65)		WONDLAND (W. 65)
	WONDLAND (W. 66)	WONDLAND (W. 66)		WONDLAND (W. 66)
	WONDLAND (W. 67)	WONDLAND (W. 67)		WONDLAND (W. 67)
	WONDLAND (W. 68)	WONDLAND (W. 68)		WONDLAND (W. 68)
	WONDLAND (W. 69)	WONDLAND (W. 69)		WONDLAND (W. 69)
	WONDLAND (W. 70)	WONDLAND (W. 70)		WONDLAND (W. 70)
	WONDLAND (W. 71)	WONDLAND (W. 71)		WONDLAND (W. 71)
	WONDLAND (W. 72)	WONDLAND (W. 72)		WONDLAND (W. 72)
	WONDLAND (W. 73)	WONDLAND (W. 73)		WONDLAND (W. 73)
	WONDLAND (W. 74)	WONDLAND (W. 74)		WONDLAND (W. 74)
	WONDLAND (W. 75)	WONDLAND (W. 75)		WONDLAND (W. 75)
	WONDLAND (W. 76)	WONDLAND (W. 76)		WONDLAND (W. 76)
	WONDLAND (W. 77)	WONDLAND (W. 77)		WONDLAND (W. 77)
	WONDLAND (W. 78)	WONDLAND (W. 78)		WONDLAND (W. 78)
	WONDLAND (W. 79)	WONDLAND (W. 79)		WONDLAND (W. 79)
	WONDLAND (W. 80)	WONDLAND (W. 80)		WONDLAND (W. 80)
	WONDLAND (W. 81)	WONDLAND (W. 81)		WONDLAND (W. 81)
	WONDLAND (W. 82)	WONDLAND (W. 82)		WONDLAND (W. 82)
	WONDLAND (W. 83)	WONDLAND (W. 83)		WONDLAND (W. 83)
	WONDLAND (W. 84)	WONDLAND (W. 84)		WONDLAND (W. 84)
	WONDLAND (W. 85)	WONDLAND (W. 85)		WONDLAND (W. 85)
	WONDLAND (W. 86)	WONDLAND (W. 86)		WONDLAND (W. 86)
	WONDLAND (W. 87)	WONDLAND (W. 87)		WONDLAND (W. 87)
	WONDLAND (W. 88)	WONDLAND (W. 88)		WONDLAND (W. 88)
	WONDLAND (W. 89)	WONDLAND (W. 89)		WONDLAND (W. 89)
	WONDLAND (W. 90)	WONDLAND (W. 90)		WONDLAND (W. 90)
	WONDLAND (W. 91)	WONDLAND (W. 91)		WONDLAND (W. 91)
	WONDLAND (W. 92)	WONDLAND (W. 92)		WONDLAND (W. 92)
	WONDLAND (W. 93)	WONDLAND (W. 93)		WONDLAND (W. 93)
	WONDLAND (W. 94)	WONDLAND (W. 94)		WONDLAND (W. 94)
	WONDLAND (W. 95)	WONDLAND (W. 95)		WONDLAND (W. 95)
	WONDLAND (W. 96)	WONDLAND (W. 96)		WONDLAND (W. 96)
	WONDLAND (W. 97)	WONDLAND (W. 97)		WONDLAND (W. 97)
	WONDLAND (W. 98)	WONDLAND (W. 98)		WONDLAND (W. 98)
	WONDLAND (W. 99)	WONDLAND (W. 99)		WONDLAND (W. 99)
	WONDLAND (W. 100)	WONDLAND (W. 100)		WONDLAND (W. 100)



GEMEINDE ETSMANNSBEG

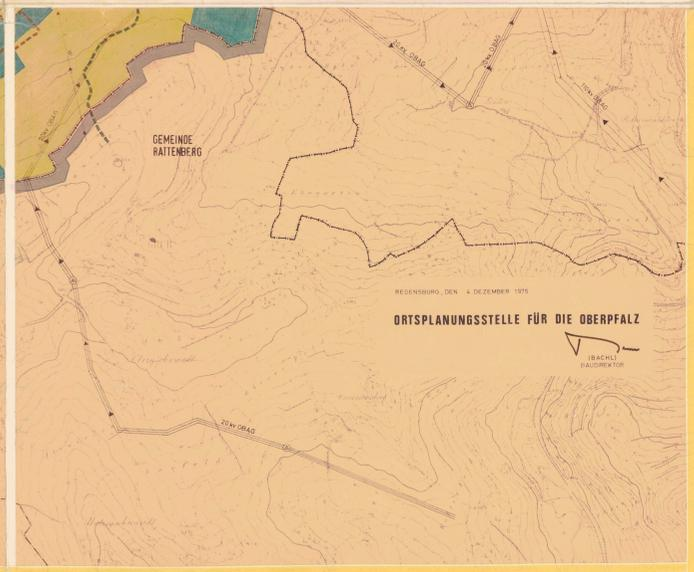
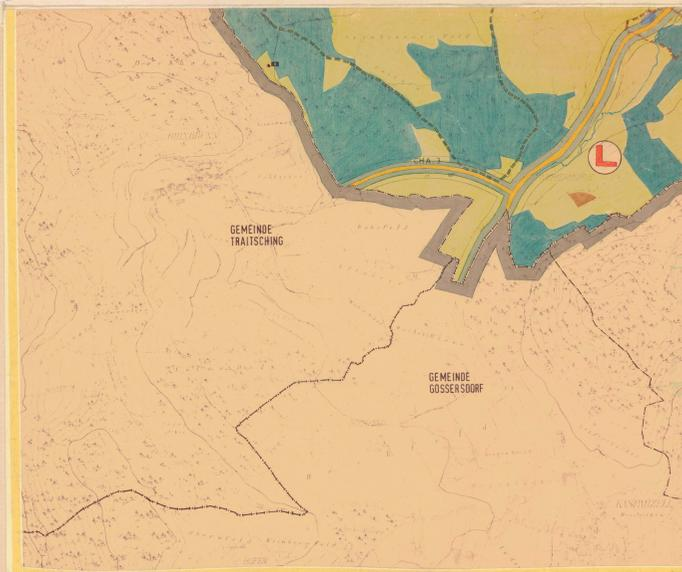
Die Aufstellung des Entwurfs zum Flächennutzungsplan wurde mit der Zustimmung des Gemeinderates vom 20. 11. 1976 beschlossen.

Der Entwurf des Flächennutzungsplanes wurde mit dem Erlaß des Beschlusses des Gemeinderates vom 15. November 1976 gemäß § 2 Abs. 1 Bausatz 100 ausgeführt.

Die Gemeinde Zandt hat den Flächennutzungsplan gemäß § 2 Abs. 1 Bausatz 100 mit dem Beschlusse des Gemeinderates vom 20. 11. 1976 gemäß § 2 Abs. 1 Bausatz 100 ausgeführt.

Die Regierung der Oberpfalz hat den Flächennutzungsplan mit Beschlusse vom 20. 11. 1976 gemäß § 2 Abs. 1 Bausatz 100 genehmigt.

REGENSBURG, DEN 6. April 1977



ORTSPLANUNGSSTELLE FÜR DIE OBERPFALZ


BRACHL
PLANLEITER

Z E I C H E N E R K L Ä R U N G



ART DER BAULICHEN NUTZUNG

	WOHNBAUFLÄCHEN (W)	ALLGEMEINES WOHNGEBIET (WA)
	GEWERBLICHE BAUFLÄCHEN (G)	GEWERBEGBIET (GE)
	GEMISCHTE BAUFLÄCHEN (M)	MISCHGEBIET (MI) DORFGEBIET (MD)
	SONDERBAUFLÄCHEN (S)	FERIENDORF (SO _F)

BAULICHE ANLAGEN UND EINRICHTUNGEN FÜR DEN GEMEINBEDARF

VORH. GEPL. 	GEMEINBEDARFSFLÄCHE	VORH. GEPL. 	KIRCHE, KAPELLE
	VERWALTUNGSGBÄUDE		POST
	SCHULE		FEUERWEHRHAUS
	JUGENDHEIM		BAUHOF
	ALTENHEIM		


VERKEHRSLÄCHEN

VORH. GEPL. 	KLASSIFIZIERTE STRASSEN MIT BAUVERBOTSSTREIFEN		
	GEMEINDEWEGE	VORH. GEPL. 	PARKPLATZ
	ORTSDURCHFARTSGRENZE		

VERSORGUNGS UND ABFALLBESEITIGUNGSANLAGEN

VORH. GEPL. 	HOCHBEHÄLTER	VORH. GEPL. 	TRAFOSTATION
	KLÄRANLAGE		OBAG 20 KV STARKSTROMLEITUNG
	ABWASSER		WASSER
	FERNGAS		

GRÜNFLÄCHEN

VORH. GEPL. 	FRIEDHOF	VORH. GEPL. 	BADEWEIHER
	SPORTPLATZ		KINDERSPIELPLATZ
	ÖFFENTL. GRÜNFLÄCHEN		

WASSERWIRTSCHAFTLICHE FLÄCHEN UND DARSTELLUNGEN



GEWÄSSER VORHANDEN



GEWÄSSER GEPLANT


FLÄCHEN FÜR AUFSCHÜTTUNGEN UND ABGRABUNGEN

vorh. gepl.




ABGRABUNGEN (SAND - KIES)

vorh. gepl.



FLÄCHEN DER LAND - UND FORSTWIRTSCHAFT

vorh. gepl.



LANDWIRTSCHAFTLICHE FLÄCHEN

vorh. gepl.



WALDFLÄCHEN


SONSTIGE DARSTELLUNGEN UND FESTSETZUNGEN

VORH. GEPL.





GEMEINDEGRENZE

VORH. GEPL.




LANDKREISGRENZE



KENNZEICHNUNGEN UND NACHRICHTLICHE ÜBERNAHMEN

VORH. GEPL.




DENKMALSCHUTZ


VORH. GEPL.




WASSERRECHTLICHE GRENZE




LANDSCHAFTSSCHUTZGEBIET




QUELLSCHUTZGEBIET




STREUBEBAUUNG




NATURSCHUTZ




LANDSCHAFTSPFLEGEWALD



STRASSENSCHUTZWALD



BODENSCHUTZWALD



BONITÄTSKLASSEN




SCHUTZGEBIET NACH ART. 12 BAY. NAT. SCH. G.



BÄUME ZU PFLANZEN



NUTZUNGSGRENZE



STRÄUCHER ZU PFLANZEN



FLÄCHEN MIT EINGESCHRÄNKTER LANDWIRTSCHAFTLICHER NUTZUNG, DIE VON BEBAUUNG FREI-
ZUHALTEN SIND UND ÖKOLOG. AUSGLEICHSFUNKTION HABEN (IN ANLEHNUNG AN § 9 (1u.2))



FLÄCHEN MIT LANDWIRTSCHAFTLICHER NUTZUNG DIE VON BEBAUUNG FREIZUHALTEN SIND UND
ÖKO. FUNKTIONEN HABEN (IN ANLEHNUNG AN § 9 (1u.2))